

**КОМИТЕТ ИМУЩЕСТВЕННЫХ ОТНОШЕНИЙ  
АДМИНИСТРАЦИИ ПЕРМСКОГО МУНИЦИПАЛЬНОГО РАЙОНА**

**РАСПОРЯЖЕНИЕ**

17.12.2021

№ 2514

**Об установлении публичного  
сервитута на часть земельных  
участков**

В соответствии со ст. 23, гл. V.7 Земельного кодекса Российской Федерации, Федеральным законом от 25.10.2001 № 137-ФЗ «О введении в действие Земельного кодекса Российской Федерации», пп. 3.7.5 п. 3.7 разд. 3 Положения о комитете имущественных отношений администрации Пермского муниципального района, утвержденного решением Земского Собрания Пермского муниципального района Пермского края от 22.12.2016 № 178, на основании ходатайства открытого акционерного общества «Межрегиональная распределительная сетевая компания Урала» (ИНН 6671163413, ОГРН 1056604000970) (далее - ОАО «МРСК Урала») от 14.09.2021 № 7483:

1. Установить в интересах ОАО «МРСК Урала» публичный сервитут общей площадью 6285 кв.м на часть земельных участков:

- с кадастровым номером 59:32:4070004:2027, расположенный по адресу: Пермский край, Пермский район, Култаевское с/п, д. Косотуриха;

- с кадастровым номером 59:32:4070004:2814, расположенный по адресу: Пермский край, Пермский район, Култаевское с/п, д. Косотуриха, ул. Радужная, 38;

- с кадастровым номером 59:32:4070004:2815, расположенный по адресу: Пермский край, Пермский район, Култаевское с/п, д. Косотуриха, ул. Радужная, 40;

- с кадастровым номером 59:32:4070004:5809, расположенный по адресу: Пермский край, Пермский район, д. Косотуриха, ул. Отрадная;

- с кадастровым номером 59:32:4070004:5810, расположенный по адресу: Пермский край, Пермский район, д. Косотуриха, ул. Отрадная;

- с кадастровым номером 59:32:4070004:5811, расположенный по адресу: Пермский край, Пермский район, д. Косотуриха, ул. Отрадная;

- с кадастровым номером 59:32:4070004:2783, расположенный по адресу: Пермский край, Пермский район, д. Косотуриха, ул. Отрадная, 29;

- с кадастровым номером 59:32:4070004:2784, расположенный по адресу: Пермский край, Пермский район, д. Косотуриха, ул. Отрадная, 27;





- с кадастровым номером 59:32:4070004:1976, расположенный по адресу: Пермский край, Пермский район, д. Косотуриха, ул. Цветочная, 1;
- с кадастровым номером 59:32:4070004:1978, расположенный по адресу: Пермский край, Пермский район, д. Косотуриха, ул. Цветочная, 11;
- с кадастровым номером 59:32:4070004:1979, расположенный по адресу: Пермский край, Пермский район, д. Косотуриха, ул. Цветочная, 9;
- с кадастровым номером 59:32:4070004:2710, расположенный по адресу: Пермский край, Пермский район, д. Косотуриха, ул. Цветочная, 8;
- с кадастровым номером 59:32:4070004:3144, расположенный по адресу: Пермский край, Пермский район, д. Косотуриха, ул. Цветочная, 9;
- с кадастровым номером 59:32:4070004:4859, расположенный по адресу: Пермский край, Пермский район, д. Косотуриха, ул. Светлая;
- с кадастровым номером 59:32:4070004:1335, расположенный по адресу: Пермский край, Пермский район, д. Косотуриха, ул. Встречная, д. 6;
- с кадастровым номером 59:32:4070004:1343, расположенный по адресу: Пермский край, Пермский район, д. Косотуриха, ул. Встречная, д. 4;
- с кадастровым номером 59:32:4070004:1342, расположенный по адресу: Пермский край, Пермский район, д. Косотуриха, ул. Встречная, д. 2;
- с кадастровым номером 59:32:4070004:1340, расположенный по адресу: Пермский край, Пермский район, д. Косотуриха, ул. Сельская, 3;
- с кадастровым номером 59:32:4070004:1341, расположенный по адресу: Пермский край, Пермский район, д. Косотуриха, ул. Сельская, 1;
- с кадастровым номером 59:32:4070004:1333, расположенный по адресу: Пермский край, Пермский район, д. Косотуриха, ул. Встречная, д. 8;
- с кадастровым номером 59:32:4070004:1334, расположенный по адресу: Пермский край, Пермский район, д. Косотуриха;
- с кадастровым номером 59:32:4070004:1326, расположенный по адресу: Пермский край, Пермский район, д. Косотуриха, ул. Встречная, д. 12;
- с кадастровым номером 59:32:4070004:5724, расположенный по адресу: Пермский край, Пермский район, д. Косотуриха, ул. Отрадная;
- с кадастровым номером 59:32:4070004:5723, расположенный по адресу: Пермский край, Пермский район, д. Косотуриха, ул. Отрадная.

Цель: Для размещения объекта электросетевого хозяйства «ВЛ-0,4 кВ от ТП-7042, ВЛ-0.4 кВ ф.1 от ТП-7042, ВЛ-0.4 кВ ф.2 от ТП-7042».

Срок: 49 лет.

2. Утвердить границы публичного сервитута земельных участков, указанных в п. 1 настоящего распоряжения, согласно прилагаемой схеме расположения границ публичного сервитута.

3. Срок, в течение которого использование указанных в п. 1 настоящего распоряжения земельных участков в соответствии с их разрешенным использованием будет невозможно или существенно затруднено в связи с

осуществлением сервитута – не установлен.

4. Порядок установления зон с особыми условиями использования территорий и содержание ограничений прав на земельные участки в границах таких зон установлен Постановлением Правительства РФ от 24.02.2009 № 160 «О порядке установления охранных зон объектов электросетевого хозяйства и особых условий использования земельных участков, расположенных в границах таких зон».

5. Плата за публичный сервитут не устанавливается в соответствии с ч. 4 ст. 3.6 Федерального закона от 25.10.2001 года № 137-ФЗ «О введении в действие Земельного кодекса Российской Федерации».

6. Комитету имущественных отношений администрации Пермского муниципального района в течение 5 рабочих дней со дня подписания настоящего распоряжения:

6.1. Направить настоящее распоряжение правообладателям земельных участков, указанных в п. 1 распоряжения;

6.2. Направить настоящее распоряжение в Управление Федеральной службы государственной регистрации, кадастра и картографии по Пермскому краю;

6.3. Направить настоящее распоряжение в ОАО «МРСК Урала», а также сведения о лицах, являющихся правообладателями земельных участков, сведения о лицах, подавших заявления об учете их прав (обременений прав) на земельные участки, способах связи с ними, копии документов, подтверждающих права указанных лиц на земельные участки;

6.4. Направить в администрацию Култаевского сельского поселения настоящее распоряжение для опубликования в порядке, установленном для официального опубликования (обнародования) муниципальных правовых актов уставом поселения.

7. Разместить настоящее распоряжение на сайте Пермского муниципального района [www.permraion.ru](http://www.permraion.ru).

8. Настоящее распоряжение вступает в силу со дня его подписания.

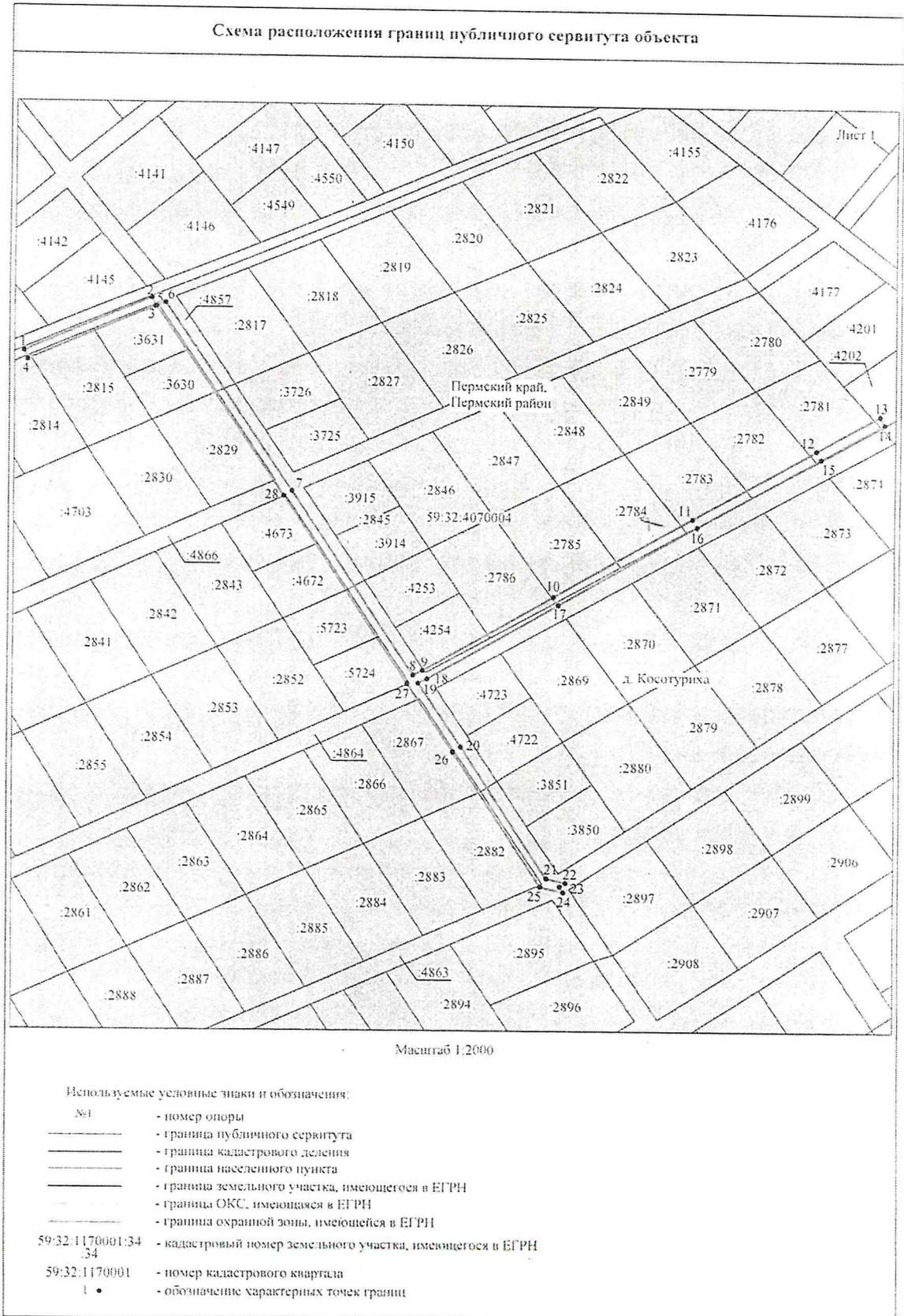
9. Контроль исполнения распоряжения оставляю за собой.

И.о. председателя комитета

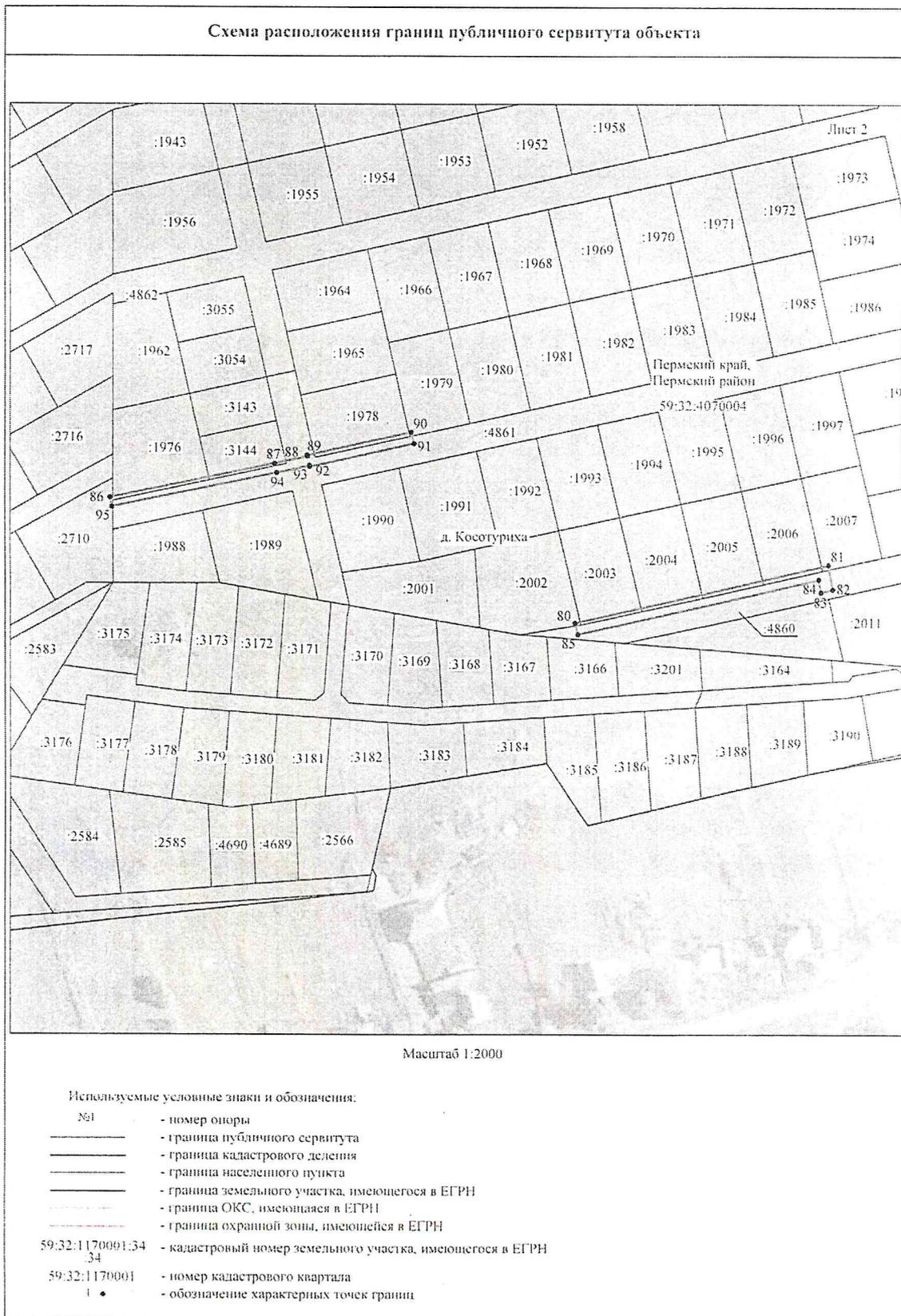


М.В. Королева

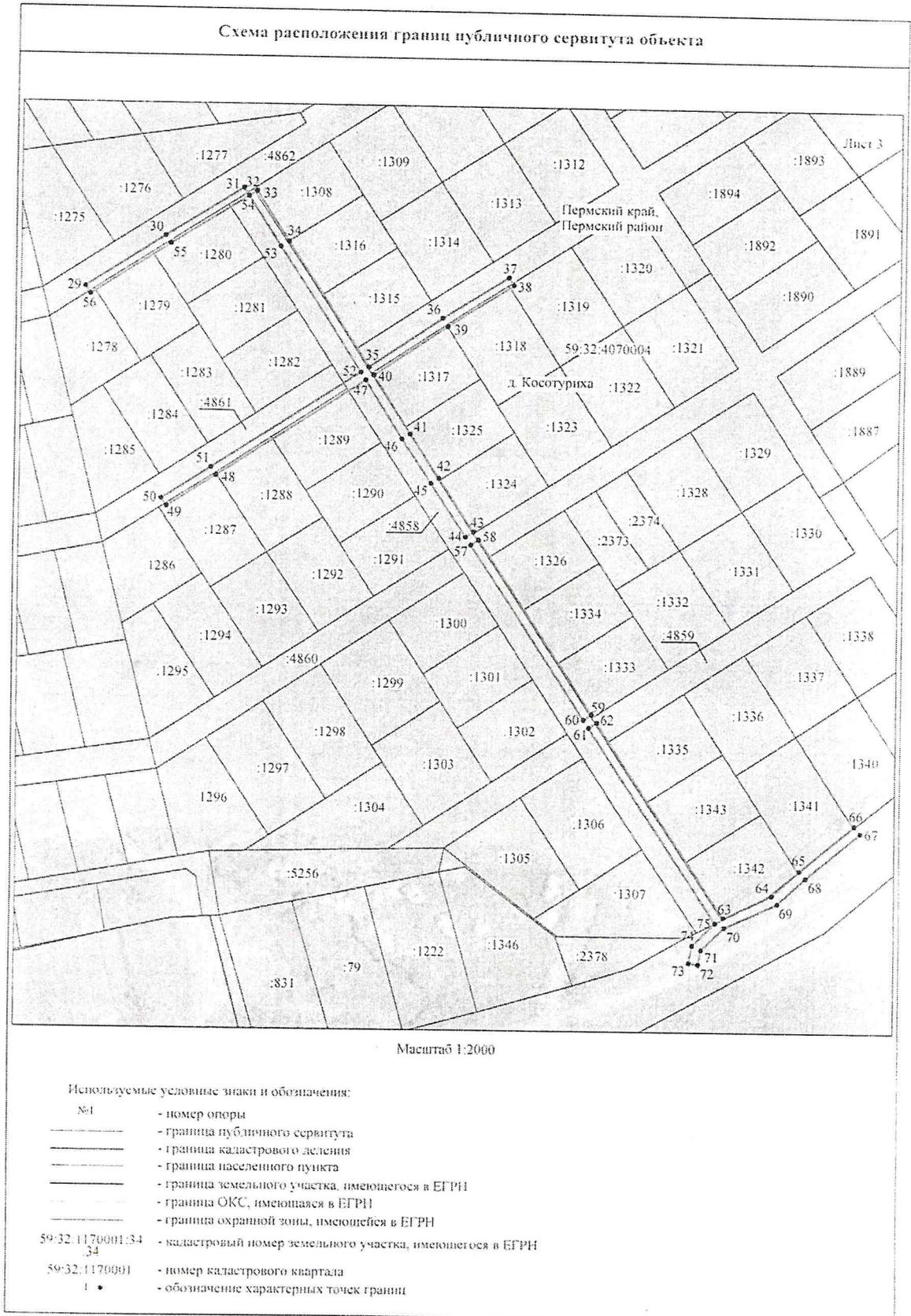
Приложение № 1  
к распоряжению  
комитета имущественных  
отношений администрации  
Пермского муниципального района  
от 17.12.2021 № 2514




Приложение № 2  
к распоряжению  
комитета имущественных  
отношений администрации  
Пермского муниципального района  
от 17.12.2021 № 2514



Приложение № 3  
к распоряжению  
комитета имущественных  
отношений администрации  
Пермского муниципального района  
от 17.12.2021 № 2514



Приложение № 4  
к распоряжению  
комитета имущественных  
отношений администрации  
Пермского муниципального района  
от 17.12.2021 № 2514



Приложение № 5  
к распоряжению  
комитета имущественных  
отношений администрации  
Пермского муниципального района  
от 17.12.2021 № 2514

ОПИСАНИЕ МЕСТОПОЛОЖЕНИЯ ГРАНИЦ

Публичный сервитут для размещения объекта электросетевого хозяйства «ВЛ 0,4кВ от ТП-7042, ВЛ-0,4 кВ ф.1 от ТП-7042, ВЛ-0,4 кВ ф.2 от ТП-7042»

(наименование объекта, местоположение границ которого описано (далее - объект)

Раздел I

Сведения об объекте

Сведения об объекте		
№ п/п	Характеристики объекта	Описание характеристик
1	2	3
1	Местоположение объекта	Пермский край, Пермский район, деревня Косотуриха
2	Площадь объекта +/- величина погрешности определения площади (P+/- Дельта P)	6285 кв.м ± 16 кв.м
3	Иные характеристики объекта	Публичный сервитут для размещения объекта электросетевого хозяйства «ВЛ 0,4кВ от ТП-7042, ВЛ-0,4 кВ ф.1 от ТП-7042, ВЛ-0,4 кВ ф.2 от ТП-7042» на срок 49 лет

Приложение № 6  
к распоряжению  
комитета имущественных  
отношений администрации  
Пермского муниципального района  
от 17.12.2021 № 2514

Раздел 2

Сведения о местоположении границ объекта					
1. Система координат <u>МСК-59, зона 2</u>					
2. Сведения о характерных точках границ объекта					
Обозначение характерных точек границ	Координаты, м		Метод определения координат характерной точки	Средняя квадратическая погрешность положения характерной точки (M <sub>p</sub> ), м	Описание обозначения точки на местности (при наличии)
	X	Y			
1	2	3	4	5	6
Зона1(1)	-	-	-	-	-
1	503443.56	2210904.38	Метод спутниковых геодезических измерений (определений)	0,10	-
2	503466.50	2210957.58	Метод спутниковых геодезических измерений (определений)	0,10	-
3	503462.83	2210959.16	Метод спутниковых геодезических измерений (определений)	0,10	-
4	503439.88	2210905.95	Метод спутниковых геодезических измерений (определений)	0,10	-
1	503443.56	2210904.38	Метод спутниковых геодезических измерений (определений)	0,10	-
Зона1(2)	-	-	-	-	-
5	503462.96	2210959.47	Метод спутниковых геодезических измерений (определений)	0,10	-
6	503464.52	2210963.24	Метод спутниковых геодезических измерений (определений)	0,10	-
7	503385.59	2211015.81	Метод спутниковых геодезических измерений (определений)	0,10	-
8	503308.46	2211066.80	Метод спутниковых геодезических измерений (определений)	0,10	-
9	503310.43	2211070.87	Метод спутниковых геодезических измерений (определений)	0,10	-
10	503341.83	2211125.17	Метод спутниковых геодезических измерений (определений)	0,10	-
11	503374.89	2211181.94	Метод спутниковых геодезических измерений (определений)	0,10	-
12	503404.30	2211233.11	Метод спутниковых геодезических измерений (определений)	0,10	-
13	503419.16	2211259.56	Метод спутниковых геодезических измерений (определений)	0,10	-
14	503415.66	2211261.52	Метод спутниковых геодезических измерений (определений)	0,10	-
15	503400.82	2211235.09	Метод спутниковых геодезических измерений (определений)	0,10	-
16	503371.43	2211183.94	Метод спутниковых геодезических измерений (определений)	0,10	-
17	503338.37	2211127.18	Метод спутниковых геодезических измерений (определений)	0,10	-
18	503306.89	2211072.75	Метод спутниковых геодезических измерений (определений)	0,10	-
19	503305.09	2211069.04	Метод спутниковых геодезических измерений (определений)	0,10	-
20	503278.32	2211086.97	Метод спутниковых геодезических измерений (определений)	0,10	-
21	503223.41	2211122.75	Метод спутниковых геодезических измерений (определений)	0,10	-
22	503221.51	2211130.73	Метод спутниковых геодезических измерений (определений)	0,10	-
23	503219.94	2211128.34	Метод спутниковых геодезических измерений (определений)	0,10	-
24	503217.60	2211129.87	Метод спутниковых геодезических измерений (определений)	0,10	-

Приложение № 7  
к распоряжению  
комитета имущественных  
отношений администрации  
Пермского муниципального района  
от 17.12.2021 № 2514

25	503219.89	2211120.27	Метод спутниковых геодезических измерений (определений)	0.10	-
26	503276.11	2211083.63	Метод спутниковых геодезических измерений (определений)	0.10	-
27	503304.79	2211064.44	Метод спутниковых геодезических измерений (определений)	0.10	-
28	503383.39	2211012.47	Метод спутниковых геодезических измерений (определений)	0.10	-
5	503462.96	2210959.47	Метод спутниковых геодезических измерений (определений)	0.10	-
Зона 1(3)	-	-	-	-	-
29	503080.23	2211058.80	Метод спутниковых геодезических измерений (определений)	0.10	-
30	503102.15	2211091.97	Метод спутниковых геодезических измерений (определений)	0.10	-
31	503122.81	2211123.90	Метод спутниковых геодезических измерений (определений)	0.10	-
32	503119.46	2211126.18	Метод спутниковых геодезических измерений (определений)	0.10	-
33	503121.65	2211129.44	Метод спутниковых геодезических измерений (определений)	0.10	-
34	503100.27	2211142.83	Метод спутниковых геодезических измерений (определений)	0.10	-
35	503047.73	2211176.72	Метод спутниковых геодезических измерений (определений)	0.10	-
36	503068.44	2211207.45	Метод спутниковых геодезических измерений (определений)	0.10	-
37	503086.19	2211234.86	Метод спутниковых геодезических измерений (определений)	0.10	-
38	503082.83	2211237.03	Метод спутниковых геодезических измерений (определений)	0.10	-
39	503065.10	2211209.65	Метод спутниковых геодезических измерений (определений)	0.10	-
40	503044.35	2211178.88	Метод спутниковых геодезических измерений (определений)	0.10	-
41	503019.83	2211194.27	Метод спутниковых геодезических измерений (определений)	0.10	-
42	503001.37	2211206.73	Метод спутниковых геодезических измерений (определений)	0.10	-
43	502978.71	2211221.47	Метод спутниковых геодезических измерений (определений)	0.10	-
44	502976.47	2211218.15	Метод спутниковых геодезических измерений (определений)	0.10	-
45	502999.16	2211203.40	Метод спутниковых геодезических измерений (определений)	0.10	-
46	503017.65	2211190.92	Метод спутниковых геодезических измерений (определений)	0.10	-
47	503042.15	2211175.54	Метод спутниковых геодезических измерений (определений)	0.10	-
48	503001.62	2211113.69	Метод спутниковых геодезических измерений (определений)	0.10	-
49	502988.09	2211093.53	Метод спутниковых геодезических измерений (определений)	0.10	-
50	502991.41	2211091.30	Метод спутниковых геодезических измерений (определений)	0.10	-
51	503004.95	2211111.48	Метод спутниковых геодезических измерений (определений)	0.10	-
52	503045.52	2211173.39	Метод спутниковых геодезических измерений (определений)	0.10	-
53	503098.13	2211139.45	Метод спутниковых геодезических измерений (определений)	0.10	-
54	503119.46	2211126.09	Метод спутниковых геодезических измерений (определений)	0.10	-
55	503098.80	2211094.15	Метод спутниковых геодезических измерений (определений)	0.10	-
56	503076.89	2211061.00	Метод спутниковых геодезических измерений (определений)	0.10	-
29	503080.23	2211058.80	Метод спутниковых геодезических измерений (определений)	0.10	-

Приложение № 8  
к распоряжению  
комитета имущественных  
отношений администрации  
Пермского муниципального района  
от 17.12.2021 № 2514

			измерений (определений)		
Зона1(4)	–	–	–	–	–
57	502973.13	2211220.36	Метод спутниковых геодезических измерений (определений)	0.10	–
58	502975.35	2211223.65	Метод спутниковых геодезических измерений (определений)	0.10	–
59	502902.24	2211271.23	Метод спутниковых геодезических измерений (определений)	0.10	–
60	502900.03	2211267.90	Метод спутниковых геодезических измерений (определений)	0.10	–
57	502973.13	2211220.36	Метод спутниковых геодезических измерений (определений)	0.10	–
Зона1(5)	–	–	–	–	–
61	502896.68	2211270.09	Метод спутниковых геодезических измерений (определений)	0.10	–
62	502898.88	2211273.42	Метод спутниковых геодезических измерений (определений)	0.10	–
63	502817.25	2211326.23	Метод спутниковых геодезических измерений (определений)	0.10	–
64	502826.77	2211346.35	Метод спутниковых геодезических измерений (определений)	0.10	–
65	502837.36	2211357.93	Метод спутниковых геодезических измерений (определений)	0.10	–
66	502856.46	2211380.79	Метод спутниковых геодезических измерений (определений)	0.10	–
67	502853.39	2211383.34	Метод спутниковых геодезических измерений (определений)	0.10	–
68	502834.34	2211360.56	Метод спутниковых геодезических измерений (определений)	0.10	–
69	502823.41	2211348.61	Метод спутниковых геодезических измерений (определений)	0.10	–
70	502813.03	2211326.67	Метод спутниковых геодезических измерений (определений)	0.10	–
71	502803.36	2211317.17	Метод спутниковых геодезических измерений (определений)	0.10	–
72	502797.05	2211316.05	Метод спутниковых геодезических измерений (определений)	0.10	–
73	502797.75	2211312.11	Метод спутниковых геодезических измерений (определений)	0.10	–
74	502805.28	2211313.45	Метод спутниковых геодезических измерений (определений)	0.10	–
75	502814.95	2211322.96	Метод спутниковых геодезических измерений (определений)	0.10	–
61	502896.68	2211270.09	Метод спутниковых геодезических измерений (определений)	0.10	–
Зона1(6)	–	–	–	–	–
76	503102.83	2211406.21	Метод спутниковых геодезических измерений (определений)	0.10	–
77	503118.87	2211426.44	Метод спутниковых геодезических измерений (определений)	0.10	–
78	503115.68	2211428.64	Метод спутниковых геодезических измерений (определений)	0.10	–
79	503099.63	2211408.37	Метод спутниковых геодезических измерений (определений)	0.10	–
76	503102.83	2211406.21	Метод спутниковых геодезических измерений (определений)	0.10	–
Зона1(7)	–	–	–	–	–
80	502830.21	2210783.48	Метод спутниковых геодезических измерений (определений)	0.10	–
81	502854.32	2210887.29	Метод спутниковых геодезических измерений (определений)	0.10	–
82	502844.11	2210888.98	Метод спутниковых геодезических измерений (определений)	0.10	–
83	502843.01	2210884.10	Метод спутниковых геодезических измерений (определений)	0.10	–
84	502848.24	2210883.23	Метод спутниковых геодезических измерений (определений)	0.10	–
85	502825.34	2210784.60	Метод спутниковых геодезических измерений (определений)	0.10	–

Приложение № 9  
к распоряжению  
комитета имущественных  
отношений администрации  
Пермского муниципального района  
от 17.12.2021 № 2514

			измерений (определений)		
80	502830.21	2210783.48	Метод спутниковых геодезических измерений (определений)	0.10	-
Зона(8)	-	-	-	-	-
86	502882.45	2210593.60	Метод спутниковых геодезических измерений (определений)	0.10	-
87	502896.88	2210660.36	Метод спутниковых геодезических измерений (определений)	0.10	-
88	502899.90	2210673.77	Метод спутниковых геодезических измерений (определений)	0.10	-
89	502900.39	2210673.66	Метод спутниковых геодезических измерений (определений)	0.10	-
90	502910.10	2210716.56	Метод спутниковых геодезических измерений (определений)	0.10	-
91	502905.22	2210717.66	Метод спутниковых геодезических измерений (определений)	0.10	-
92	502895.51	2210674.76	Метод спутниковых геодезических измерений (определений)	0.10	-
93	502896.00	2210674.65	Метод спутниковых геодезических измерений (определений)	0.10	-
94	502892.97	2210661.23	Метод спутниковых геодезических измерений (определений)	0.10	-
95	502878.54	2210594.44	Метод спутниковых геодезических измерений (определений)	0.10	-
86	502882.45	2210593.60	Метод спутниковых геодезических измерений (определений)	0.10	-
3. Сведения о характерных точках части (частей) границы объекта					
Обозначение характерных точек части границы	Координаты, м		Метод определения координат характерной точки	Средняя квадратическая погрешность положения характерной точки (M <sub>п</sub> ), м	Описание обозначения точки на местности (при наличии)
	X	Y			
1	2	3	4	5	6
-	-	-	-	-	-